



Nadleśnictwo Krotoszyn
Stan na 19-08-2022

MAPA MK1

poz. 1, 2, 3, 4, 5

Skala 1:5000

0 50 100 m



ZMYŚLÓW

P 0.06

c łIV
0.93
8002/5

b RVI
2.62

d RV
1.30

a RV
0.40

f RVI
1.01

8002/3

g RVI
1.48

k
1.68

parcel 1

poz. 1-5

b
2.82

a
0.90

K

d
2.97

c
5.11
8003

3
27.51

g
2.21

h
5.59

i
4.34

SMOSZEW

Legenda:

- / Droga leśna
- / Linie podziału powierzchniowego
- / Inne obiekty infrastruktury
- / Cieki
- - - Ścieżka
- - - Droga publiczna
- - - Inne
- / Rowy
- Oddziały
- Nadleśnictwa
- Działki ewidencyjne
- Wydzielienia
- Leśnictwa
- PNSW
- Miejscowość
- Zbiornik wodny



Nadleśnictwo Krotoszyn
Stan na 19-08-2022

MAPA NR 2

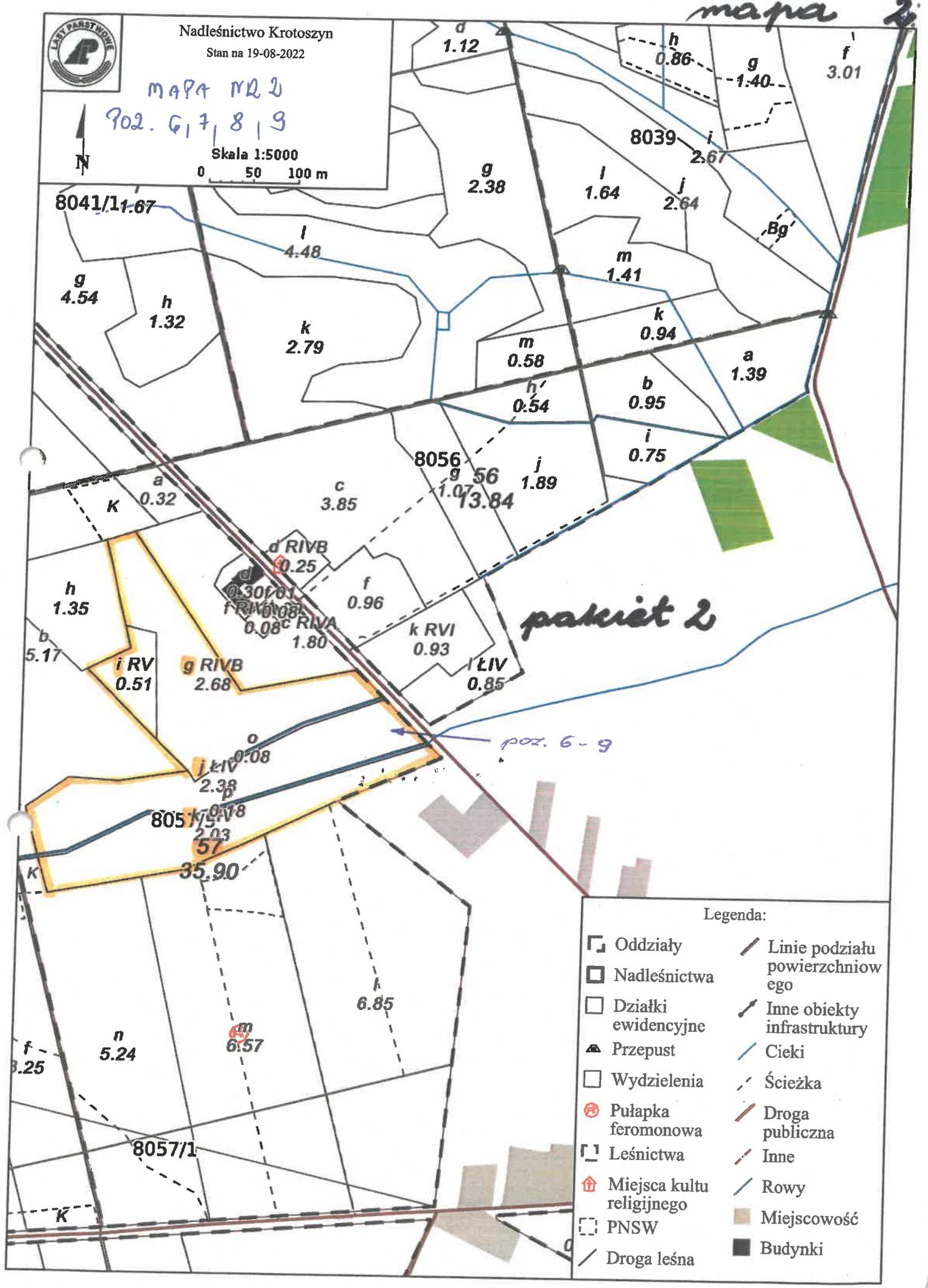
902. G, 7, 8, 9

Skala 1:5000

0 50 100 m



mapa 2



parcel 2

Legenda:

- | | | | |
|--|---------------------------|--|---------------------------------|
| | Oddziały | | Linie podziału powierzchniowego |
| | Nadleśnictwa | | Inne obiekty infrastruktury |
| | Działki ewidencyjne | | Cieki |
| | Przepust | | Ścieżka |
| | Wydzielenia | | Droga publiczna |
| | Pułapka feromonowa | | Inne |
| | Leśnictwa | | Rowy |
| | Miejsca kultu religijnego | | Miejscowość |
| | PNSW | | Budynki |
| | Droga leśna | | |



Nadleśnictwo Krotoszyn

Stan na 26-08-2022

MAPA MKB

rod. 10

Skala 1:5000

0 50 100 m

mapa 3

8057/1

PIASKI

a
0.73 L

b
5.07

8070/2
2.93

n PsIV
Or25
0.03

79
31.10

f
14

d
1.15

o RV
8079/4 4.14

poz. 10

patkiet 3

1,4856

p kIV
1.35

Legenda:

- Oddziały
- Nadleśnictwa
- Działki ewidencyjne
- Wydzielenia
- Pułapka feromonowa
- Leśnictwa
- PNSW
- Droga leśna
- Cieki
- Ścieżka
- Droga publiczna
- Inne
- Rowy
- Miejscowość
- Zbiornik wodny
- Lasy poza zarz. PGL LP



Nadleśnictwo Krotoszyn

Stan na 26-08-2022

MAPA NR 6

poz. 12, 13

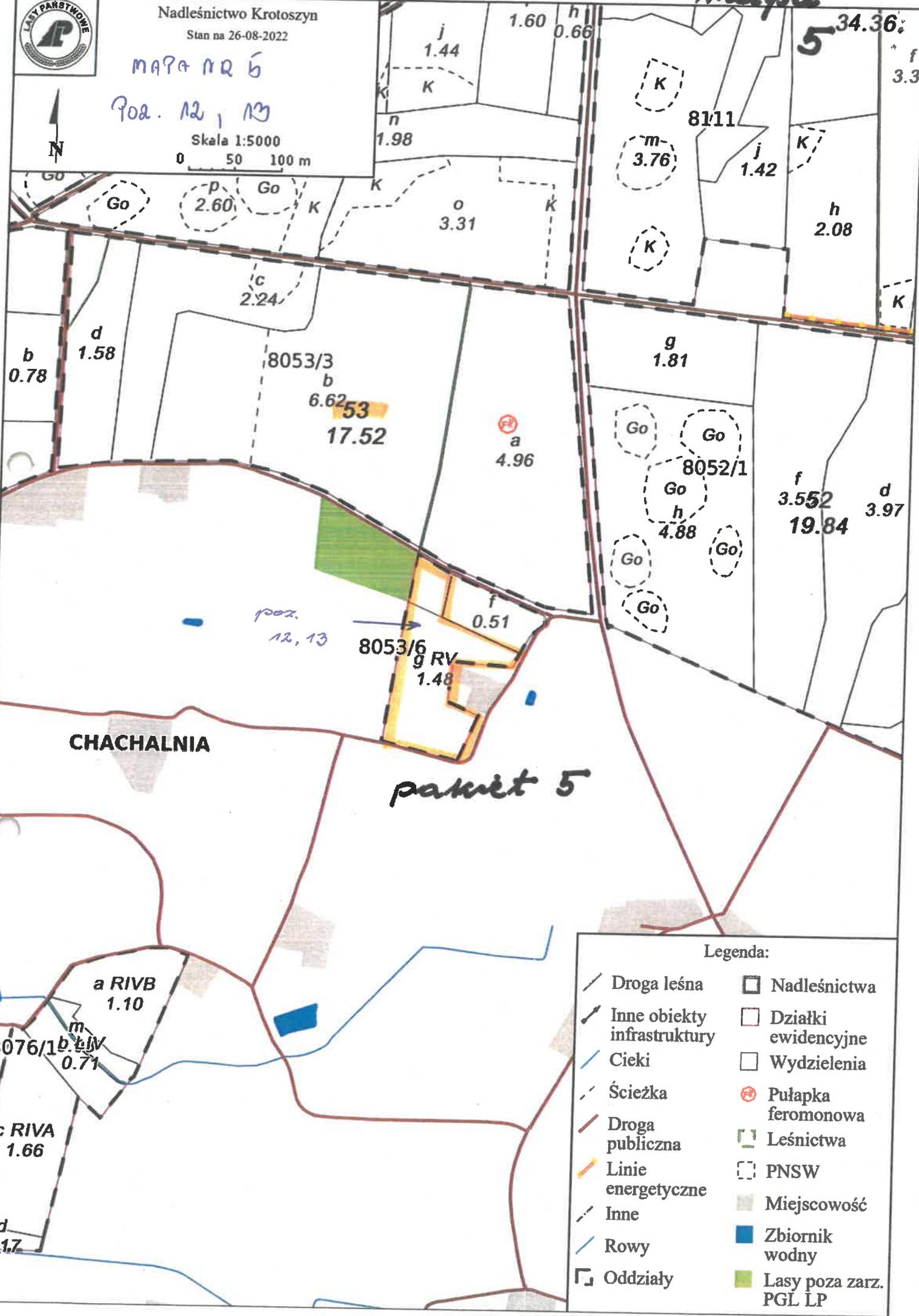
Skala 1:5000

0 50 100 m



N

mapa 5 34.36



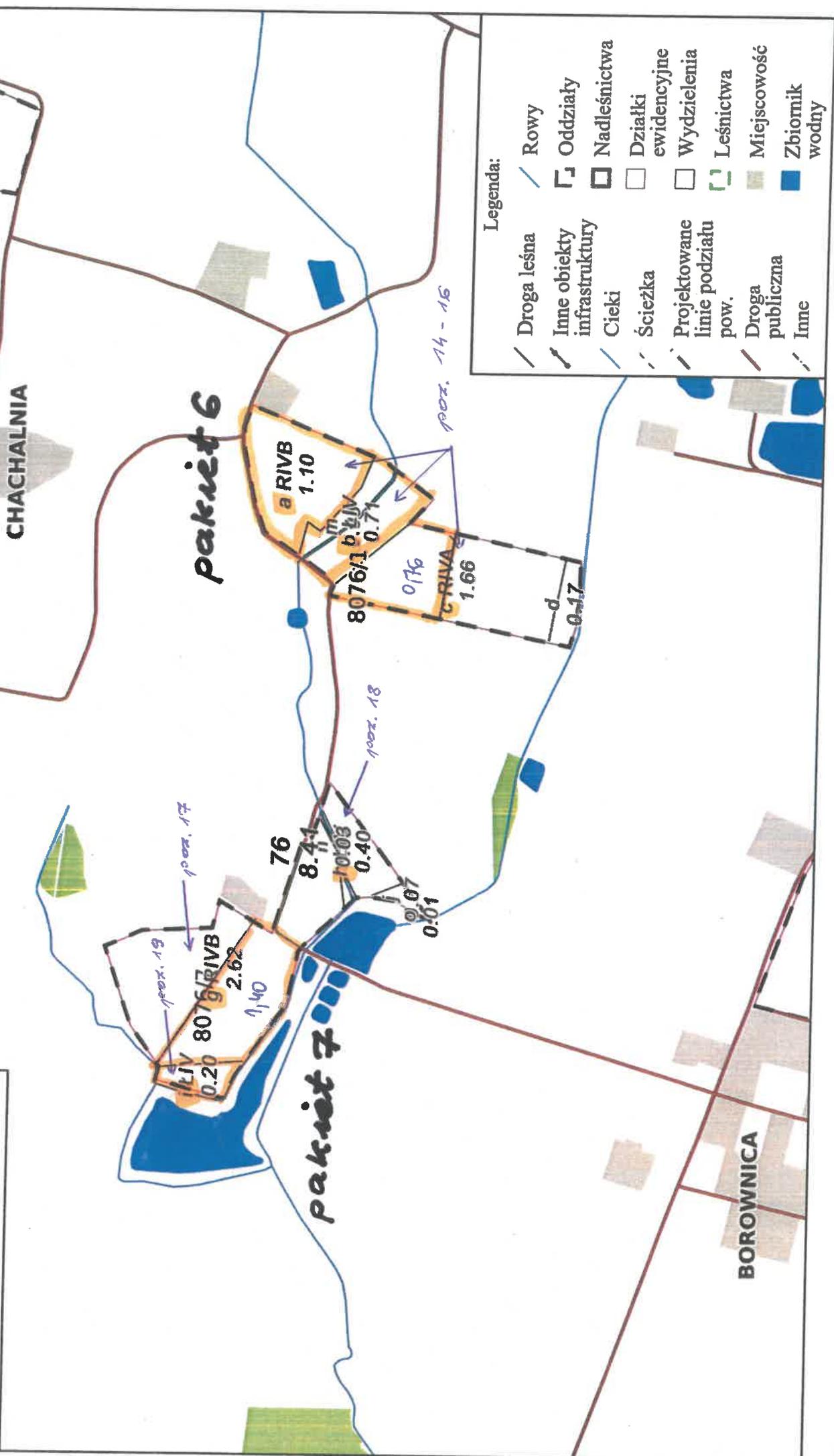
CHACHALNIA

parcel 5

Legenda:

- | | | | |
|--|-----------------------------|--|------------------------|
| | Droga leśna | | Nadleśnictwa |
| | Inne obiekty infrastruktury | | Działki ewidencyjne |
| | Cieki | | Wydzielenia |
| | Ścieżka | | Pułapka feromonowa |
| | Droga publiczna | | Leśnictwa |
| | Linie energetyczne | | PNSW |
| | Inne | | Miejscowość |
| | Rowy | | Zbiornik wodny |
| | Oddziały | | Lasy poza zarz. PGL LP |

Nadleśnictwo Krotoszyn
 Stan na 26-08-2022
 MAPA NR-6
 Poz. 14, 15, 16, 17, 18, 19
 Skala 1:5000
 0 50 100 m



Legenda:

	Droga leśna		Ścieżka
	Inne obiekty infrastruktury		Projektowane linie podziału pow.
	Cieki		Droga publiczna
	Rowy		Inne
	Oddziały		Lesnictwa
	Nadleśnictwa		Miejscowość
	Działki ewidencyjne		Zbiornik wodny
	Wydzialenia		



Nadleśnictwo Krotoszyn

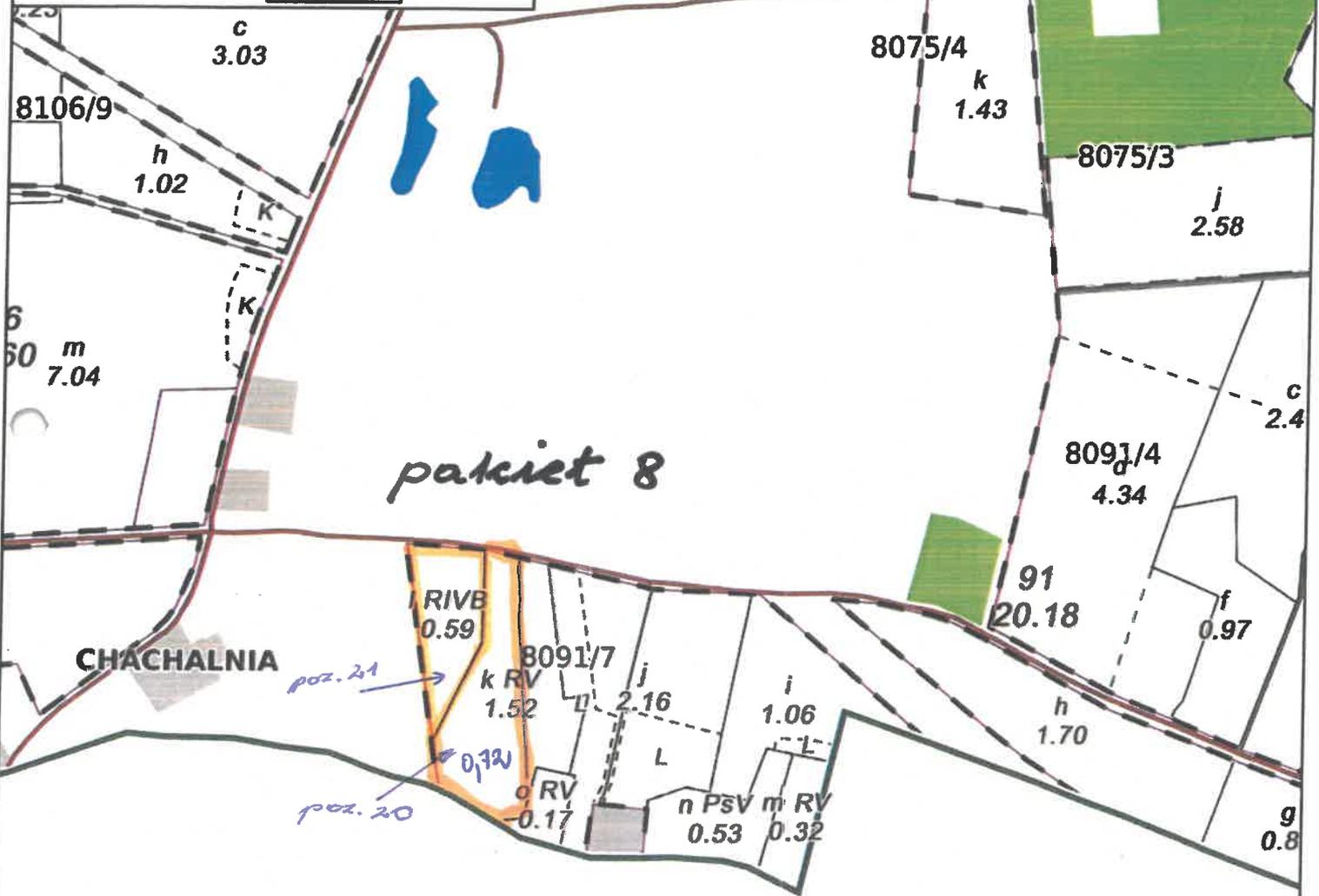
Stan na 26-08-2022

mapa nr 7
poz. 20-21

Skala 1:5000

0 50 100 m

mapa 7



CHACHALNIA

pakiet 8

Legenda:

- Droga leśna
- Linie podziału powierzchniowego
- Inne obiekty infrastruktury
- Cieki
- Ścieżka
- Droga publiczna
- Inne
- Wydzielania - bufor
- Oddziały
- Nadleśnictwa
- Działki ewidencyjne
- Wydzielania
- Leśnictwa
- PNSW
- Miejscowość
- Zbiornik wodny
- Lasy poza zarz. PGL LP



Nadleśnictwo Krotoszyn

Stan na 26-08-2022

mapa 8 8

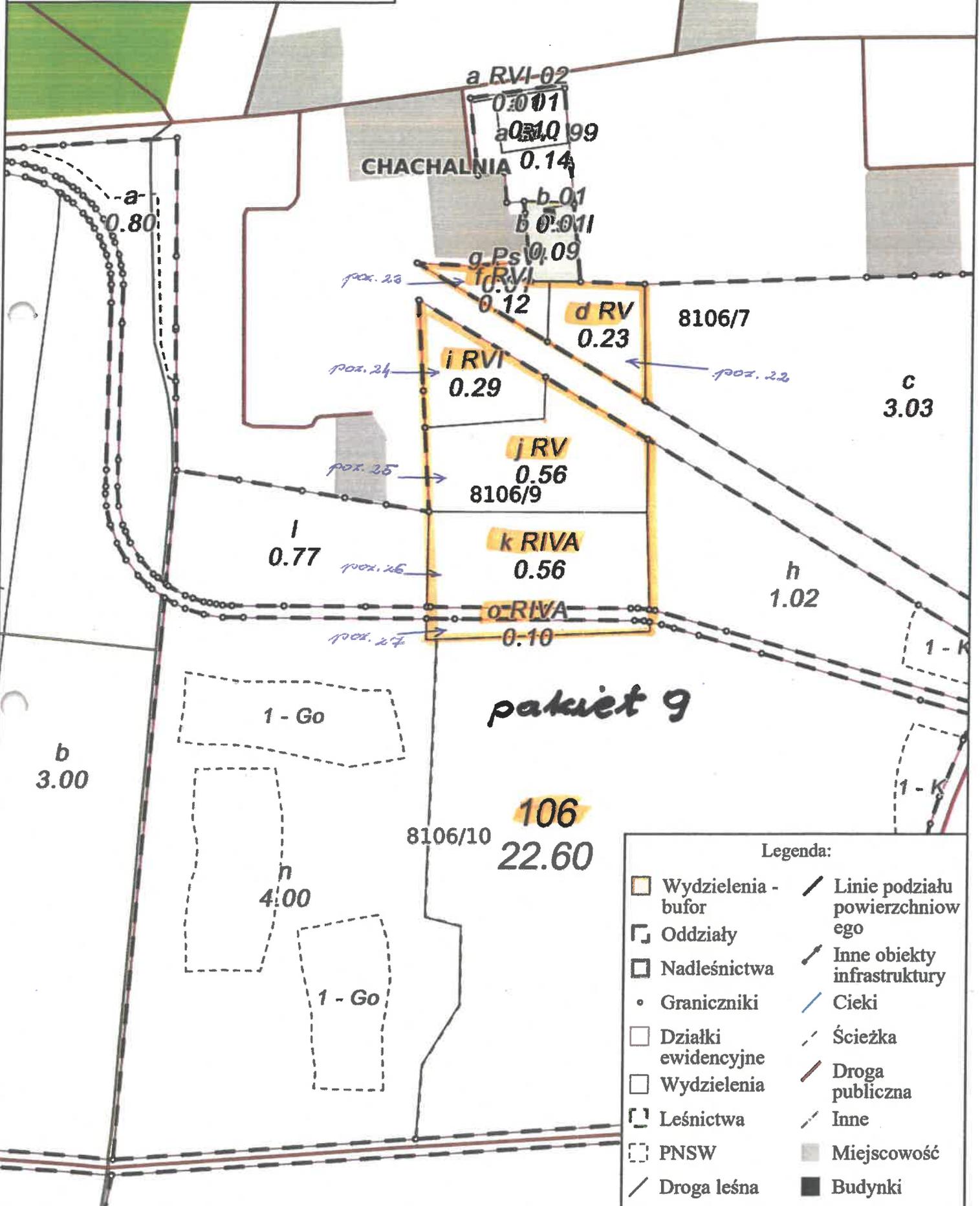
MAPA NR 8

poz. 22, 23, 24, 25, 26, 27



Skala 1:2500

0 25 50 m



Legenda:

- Wydzielenia - bufor
- Oddziały
- Nadleśnictwa
- Graniczniki
- Działki ewidencyjne
- Wydzielenia
- Leśnictwa
- PNSW
- Droga leśna
- Linie podziału powierzchniowego
- Inne obiekty infrastruktury
- Cieki
- Ścieżka
- Droga publiczna
- Inne
- Miejscowość
- Budynki



Nadleśnictwo Krotoszyn

Stan na 26-08-2022

MAPA NR 9

poz. 28, 29, 30, 31, 32



Skala 1:5000

0 50 100 m

mapa 9

ZDUNY

pakiet 10

w 2.69

Legenda:

- | | |
|---------------------|------------------------|
| Wydzielenia | Droga publiczna |
| Oddziały | Koleje |
| Leśnictwa | Inne |
| Nadleśnictwa | Miejscowość |
| Działki ewidencyjne | Lasy poza zarz. PGL LP |



ZDUNY

pakiet 11

k RIJIA
0-04
0-09

Rezerw. 1M0

0 RVA
0-04
poz. 33

0 RIIB
0-12
poz. 34

0 RIV
0-45
0-01
poz. 35

0 RVI RV
0-50
0-85

0 RRY
0-48

0 RIMB
0-11

0 RIV
0-20

Legenda:

- Wydzielenia
- Oddziały
- Leśnictwa
- Nadleśnictwa
- Droga publiczna
- Kolejce
- Inne
- Miejscowość
- Lasy poza zarz. PGL LP



Nadleśnictwo Krotoszyn

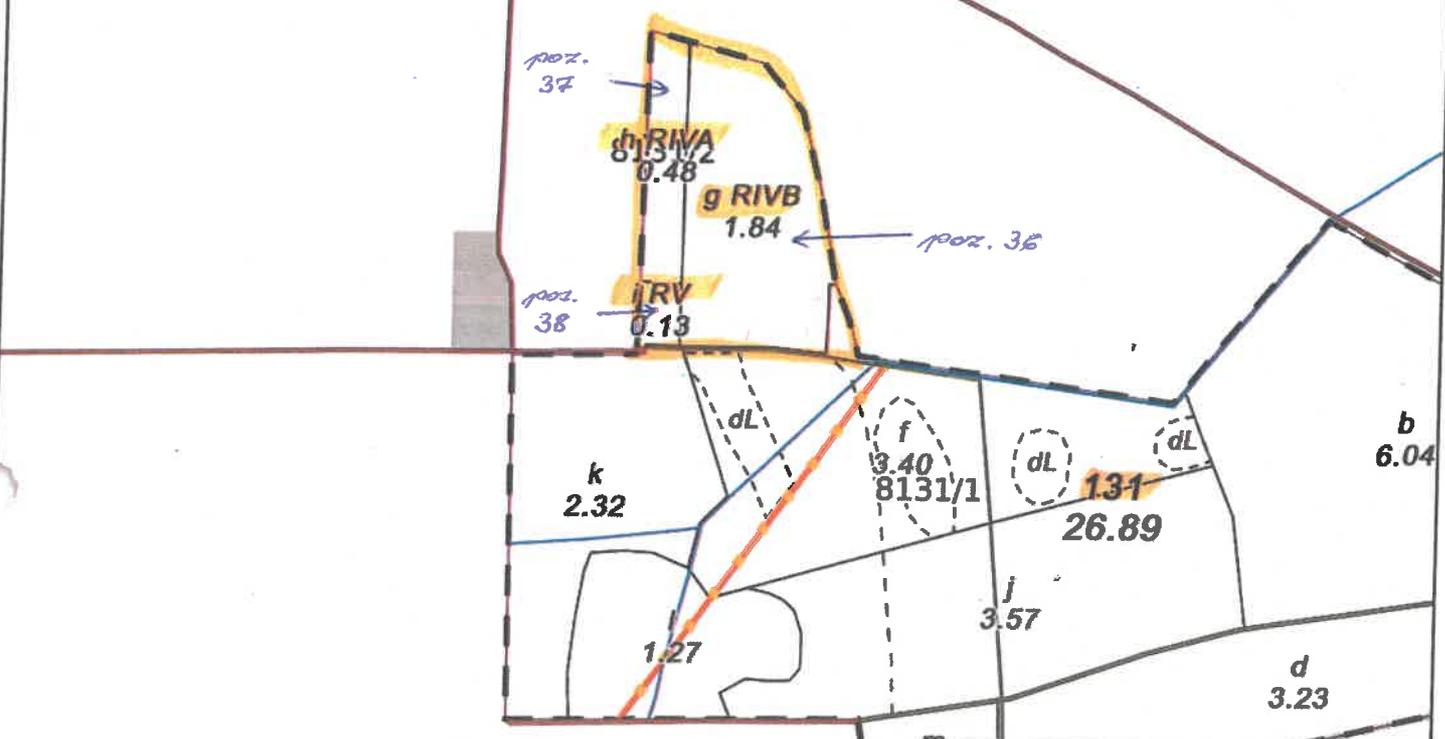
Stan na 19-08-2022

MAPA MK M
poz. 36, 37, 38



Skala 1:5000

0 50 100 m



pakiet 12

Legenda:

- / Droga leśna
- / Inne obiekty infrastruktury
- / Cieki
- - - Ścieżka
- Droga publiczna
- Linie energetyczne
- - - Inne
- / Rowy
- Oddziały
- Nadleśnictwa
- Działki ewidencyjne
- Wydzielienia
- Leśnictwa
- PNSW
- Miejscowość



Nadleśnictwo Krotoszyn

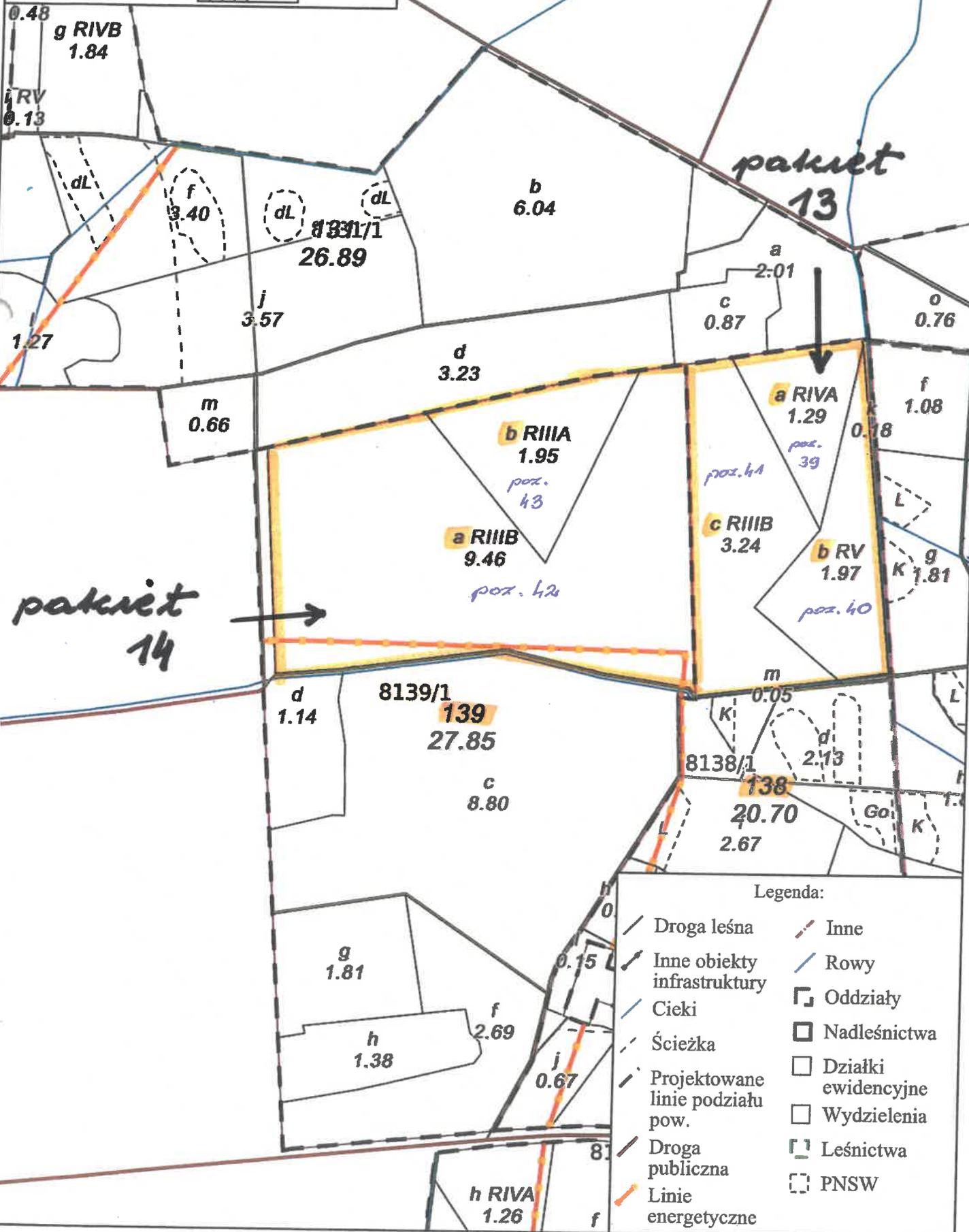
Stan na 19-08-2022

MAPA NO 12

902. 39, 40, 41, 42, 43

Skala 1:5000

0 50 100 m



Legenda:

- Droga leśna
- Inne
- Inne obiekty infrastruktury
- Rowy
- Cieki
- Ścieżka
- Projektowane linie podziału pow.
- Droga publiczna
- Linie energetyczne
- Oddziały
- Nadleśnictwa
- Działki ewidencyjne
- Wydzielenia
- Leśnictwa
- PNSW



Nadleśnictwo Krotoszyn

Stan na 19-08-2022

MAPA NR 10

702.44



Skala 1:5000

0 50 100 m

328132

.14

a
2.92

i
1.80

h
0.43

c
1.15

a
0.13

d
1.37

b RV
1.08

poz. 44

i j
1.73

f
2.34

i
0.99

k
2.03

n
0.82

o
0.80

8141/4

141

35.32

g
0.80

m
11.07

a
2.31

8140

h
2.65

r
3.81

p
3.66

8149

pakiet 15

Legenda:

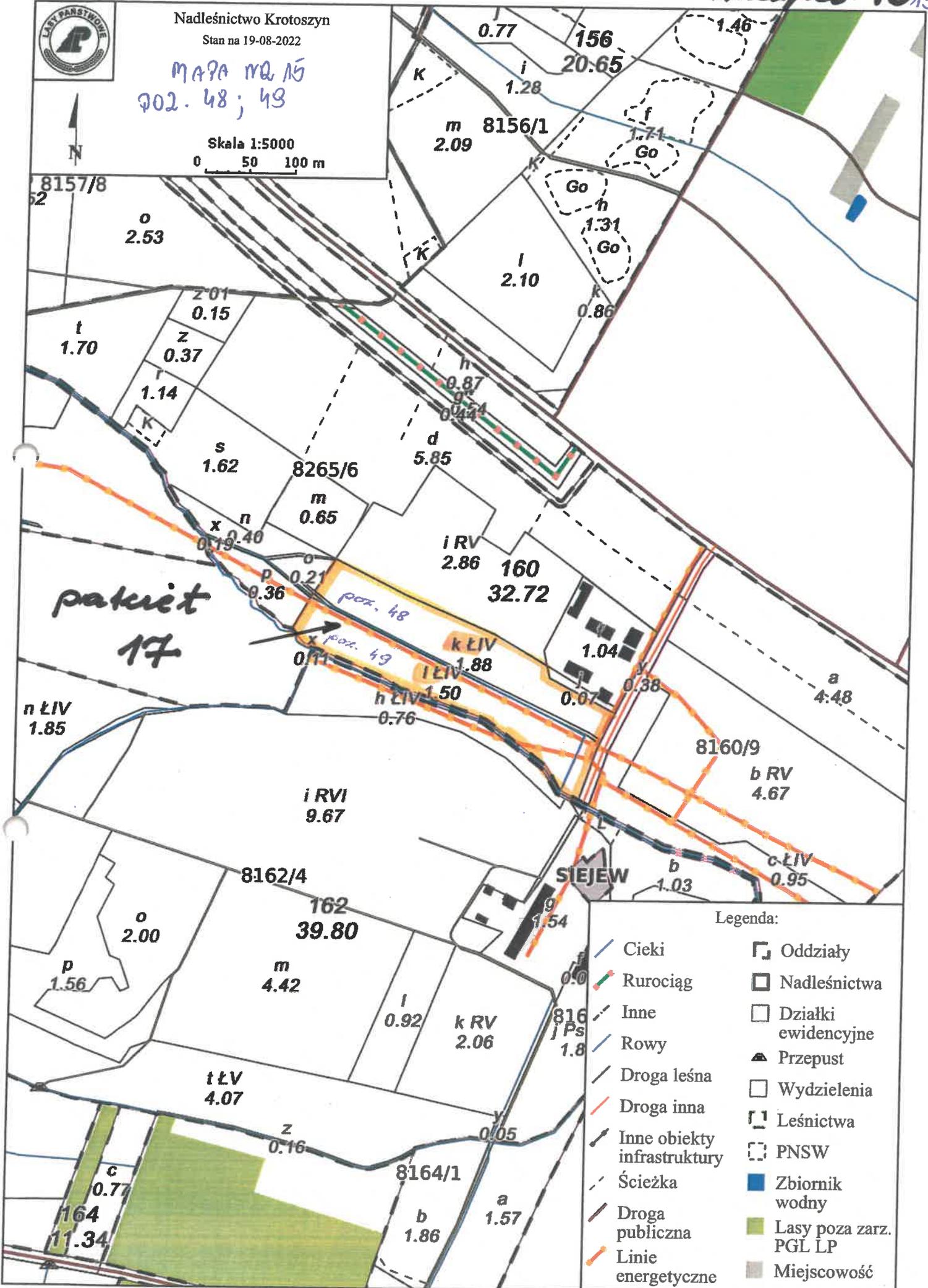
- Wydzielenia - bufor
- Oddziały
- Zwyzka łowiecka
- Nadleśnictwa
- Działki ewidencyjne
- Przepust
- Ambona
- Wydzielenia
- Leśnictwa
- PNSW
- Droga leśna
- Linie podziału powierzchniowego
- Inne obiekty infrastruktury
- Cieki
- Ścieżka
- Droga publiczna
- Inne
- Rowy
- Miejscowość



Nadleśnictwo Krotoszyn
Stan na 19-08-2022

MAPA M2 15
202. 48; 49

Skala 1:5000
0 50 100 m



Legenda:

- Cieki
- Rurociąg
- Inne
- Rowy
- Droga leśna
- Droga inna
- Inne obiekty infrastruktury
- Ścieżka
- Droga publiczna
- Linie energetyczne
- Oddziały
- Nadleśnictwa
- Działki ewidencyjne
- Przepust
- Wydzielenia
- Leśnictwa
- PNSW
- Zbiornik wodny
- Lasy poza zarz. PGL LP
- Miejscowość



Nadleśnictwo Krotoszyn

Stan na 19-08-2022

MAPA NR 16

902.50, 51

Skala 1:5000

0 50 100 m



158
24.80

8157/1
4.57
32.50

g
2.5

f
9.98

n
0.88
m
1.83

30.84

8159/5

w
0.09
pLV
0.87

m RVI
2.50

k
0.05

r
1.77

8157/8
p
2.52

o
2.53

rLV
2.08

o
1.54

j
3.18

s
0.51

t
1.70

8265/p
z
0.37
1.14

sLV
3.46

parkiet
18

8161/2 dLV
1611.51
19.01

s
1.62

poz. 51

poz. 50

d
0.52

cLV
4.59

g
0.03

nLV
1.85

parkiet
19

f
2.69

d
1.07

8165/h
1.10

165
20.84
0.75

b
8163/0B

a
2.08

8164/3 d
4.77

k
2.59

i
0.64

c
1.84

f

Legenda:

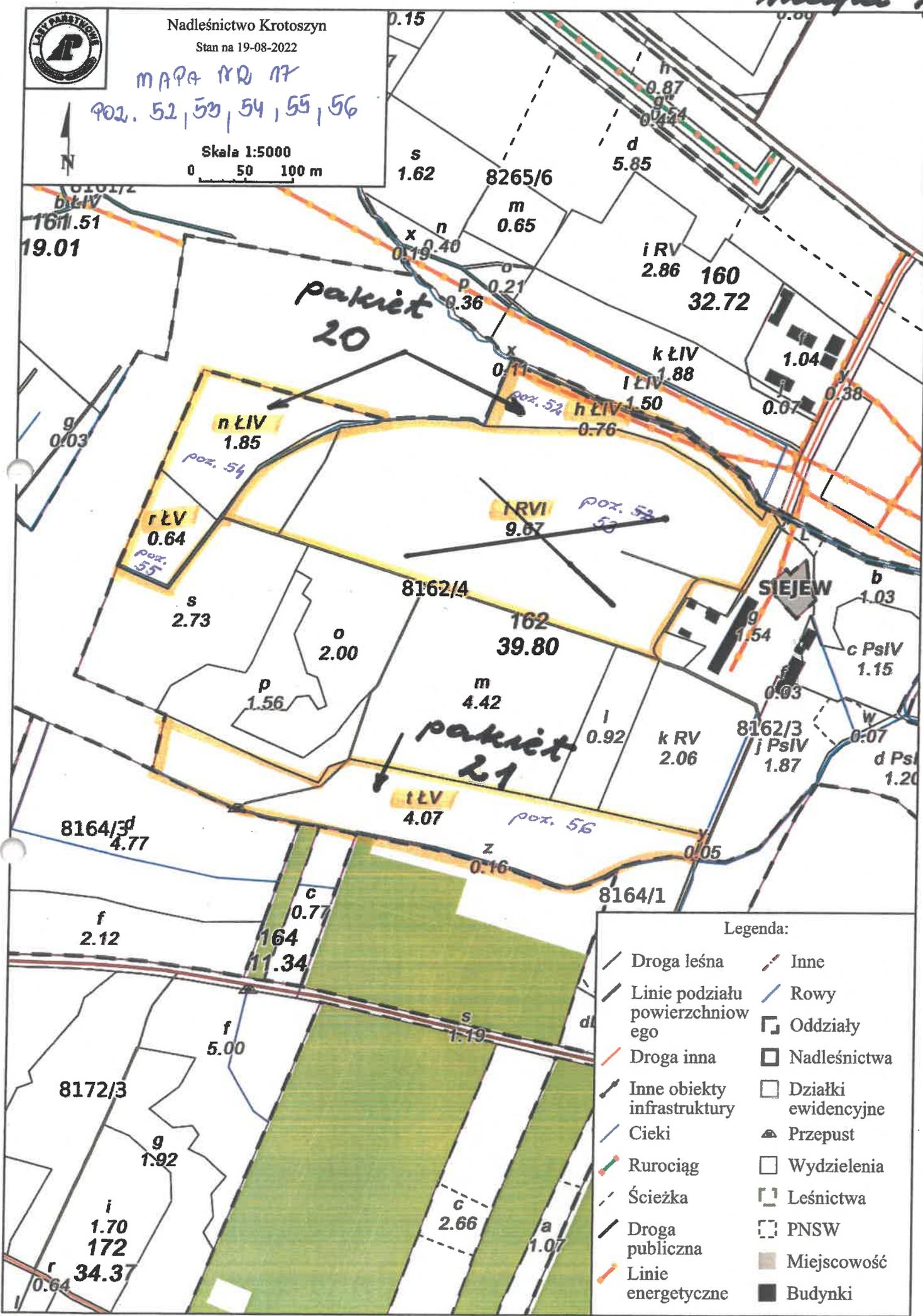
- Oddziały
- Zwyczajka łowiecka
- Nadleśnictwa
- Działki ewidencyjne
- Miejsca postoju
- Przepust
- Wydzielenia
- Pułapka feromonowa
- Leśnictwa
- Miejsca kultu religijnego
- PNSW
- Droga leśna
- Linie podziału powierzchniowego
- Inne obiekty infrastruktury
- Cieki
- Ścieżka
- Droga publiczna
- Linie energetyczne
- Inne
- Rowy
- Budynki
- Lasy poza zarz. PGL LP



Nadleśnictwo Krotoszyn
Stan na 19-08-2022

MAPA NR 17
poz. 52, 53, 54, 55, 56

Skala 1:5000
0 50 100 m

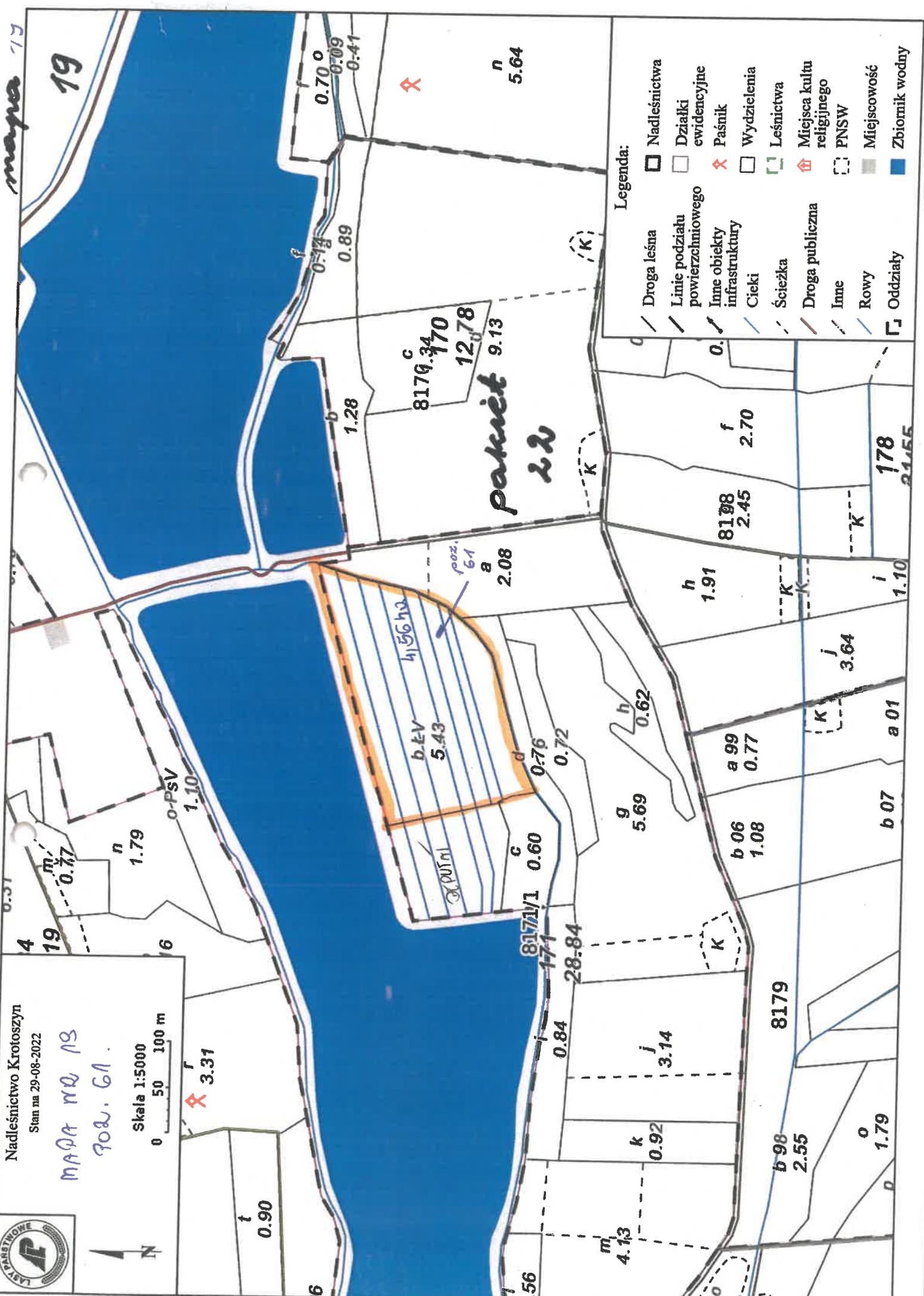


Legenda:

	Droga leśna		Inne
	Linie podziału powierzchniowego		Rowy
	Droga inna		Oddziały
	Inne obiekty infrastruktury		Nadleśnictwa
	Cieki		Działki ewidencyjne
	Rurociąg		Przepust
	Ścieżka		Wydzielenia
	Droga publiczna		Leśnictwa
	Linie energetyczne		PNSW
			Miejscowość
			Budynki

mapa 19

Nadleśnictwo Krotoszyn
 Stan na 29-08-2022
 MAPA NR 18
 POW. GA.
 Skala 1:5000
 0 50 100 m



Legenda:

	Droga leśna		Nadleśnictwa
	Linie podziatu powierzchniowego		Działki ewidencyjne
	Inne obiekty infrastruktury		Paśnik
	Cieki		Wydzielenia
	Ścieżka		Leśnictwa
	Droga publiczna		Miejsca kultu religijnego
	Inne		PNSW
	Rowy		Miejscowość
	Oddziały		Zbiornik wodny





MAPA NR 21
Nadleśnictwo Krotoszyn
LLA
Stan na 26-08-2022

mapa 21

902.60



Skala 1:5000
0 50 100 m

BIELAWY

s
0.02
r RVI
1.58
180m
poz. 63

pakiet
24

Legenda:

- Droga publiczna
- Cieki
- Inne
- Rowy
- Wydzielenia
- Oddziały
- Leśnictwa
- Nadleśnictwa
- Miejscowość
- Zbiornik wodny
- Lasy poza zarz. PGL LP

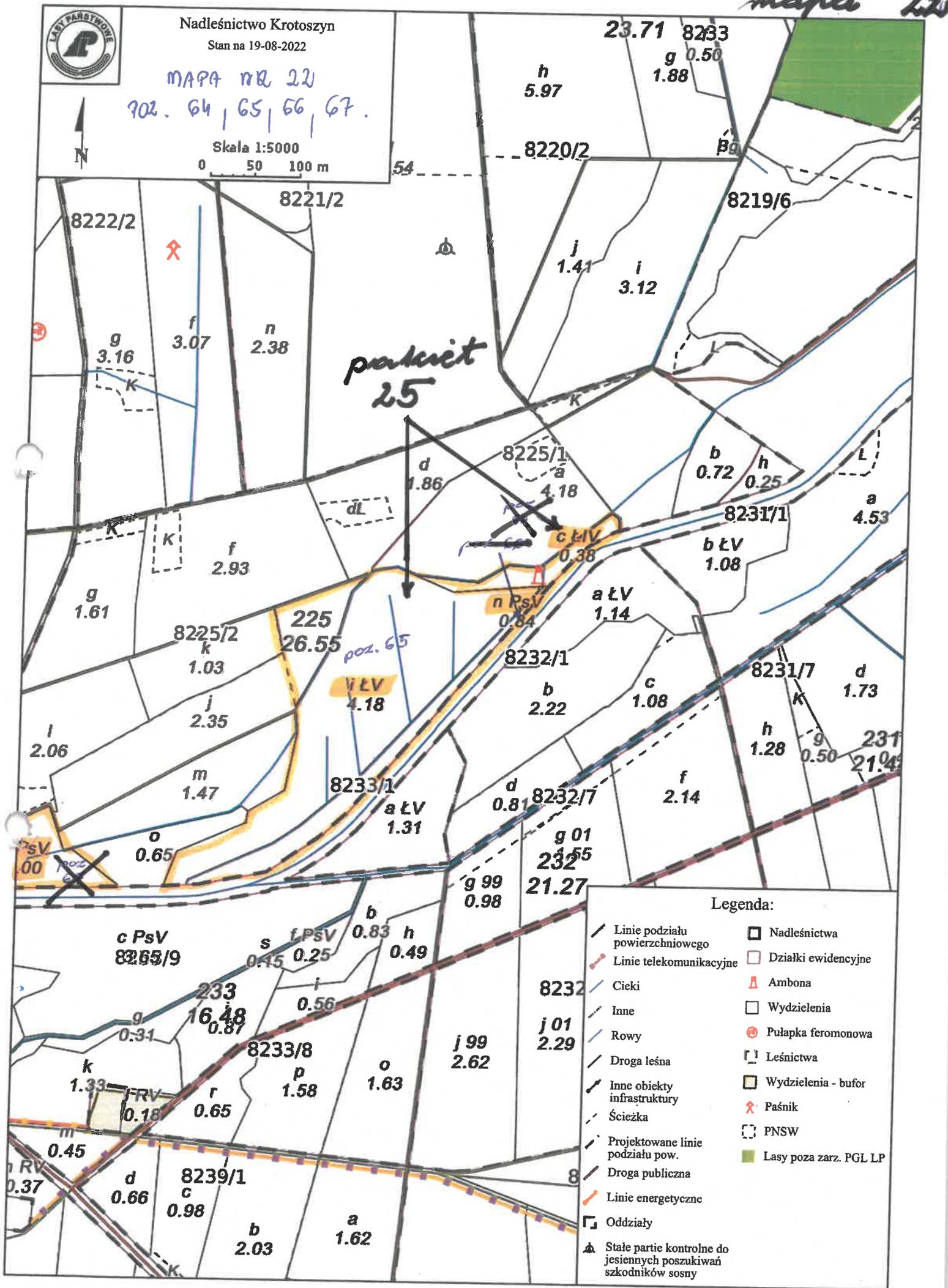


Nadleśnictwo Krotoszyn

Stan na 19-08-2022

MAPA NR 22
702. 64, 65, 66, 67.

Skala 1:5000
0 50 100 m



Legenda:

- Linie podziału powierzchniowego
- Linie telekomunikacyjne
- Cieki
- Inne
- Rowy
- Droga leśna
- Inne obiekty infrastruktury
- Ścieżka
- Projektowane linie podziału pow.
- Droga publiczna
- Linie energetyczne
- Oddziały
- Stałe partie kontrolne do jesiennych poszukiwań szkodników sosny
- Nadleśnictwa
- Działki ewidencyjne
- Wydzielenia
- Ambona
- Wydzielenia - bufor
- Pułapka feromonowa
- Leśnictwa
- Wydzielenia - bufor
- Paśnik
- PNSW
- Lasy poza zarz. PGL LP



Nadleśnictwo Krotoszyn

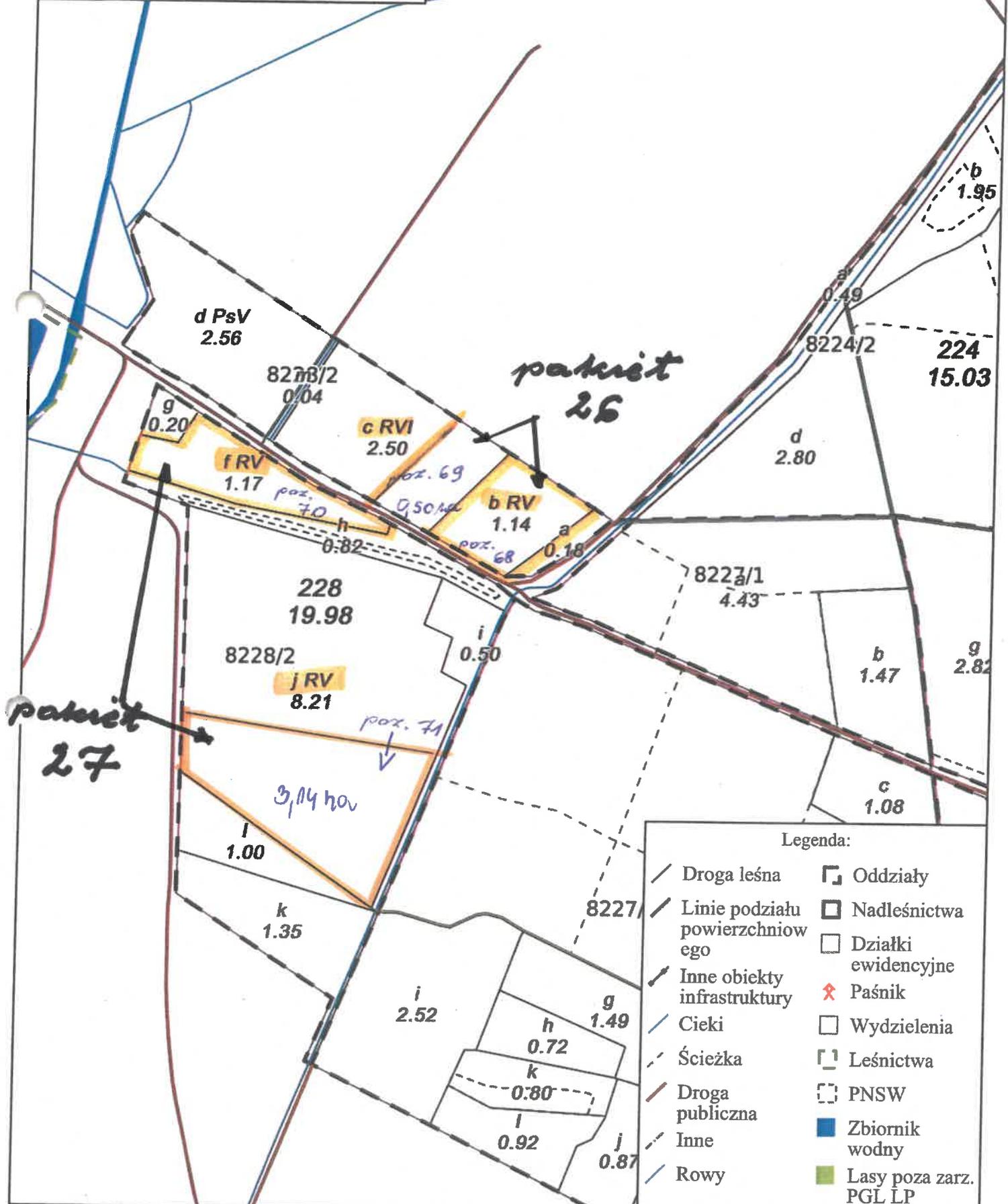
Stan na 19-08-2022

MAPA NR 23
 poz. 68, 69, 70, 71



Skala 1:5000

0 50 100 m



Legenda:

	Droga leśna		Oddziały
	Linie podziału powierzchniowego		Nadleśnictwa
	Inne obiekty infrastruktury		Działki ewidencyjne
	Cieki		Paśnik
	Ścieżka		Wydzielenia
	Droga publiczna		Leśnictwa
	Inne		PNSW
	Rowy		Zbiornik wodny
			Lasy poza zarz. PGL LP

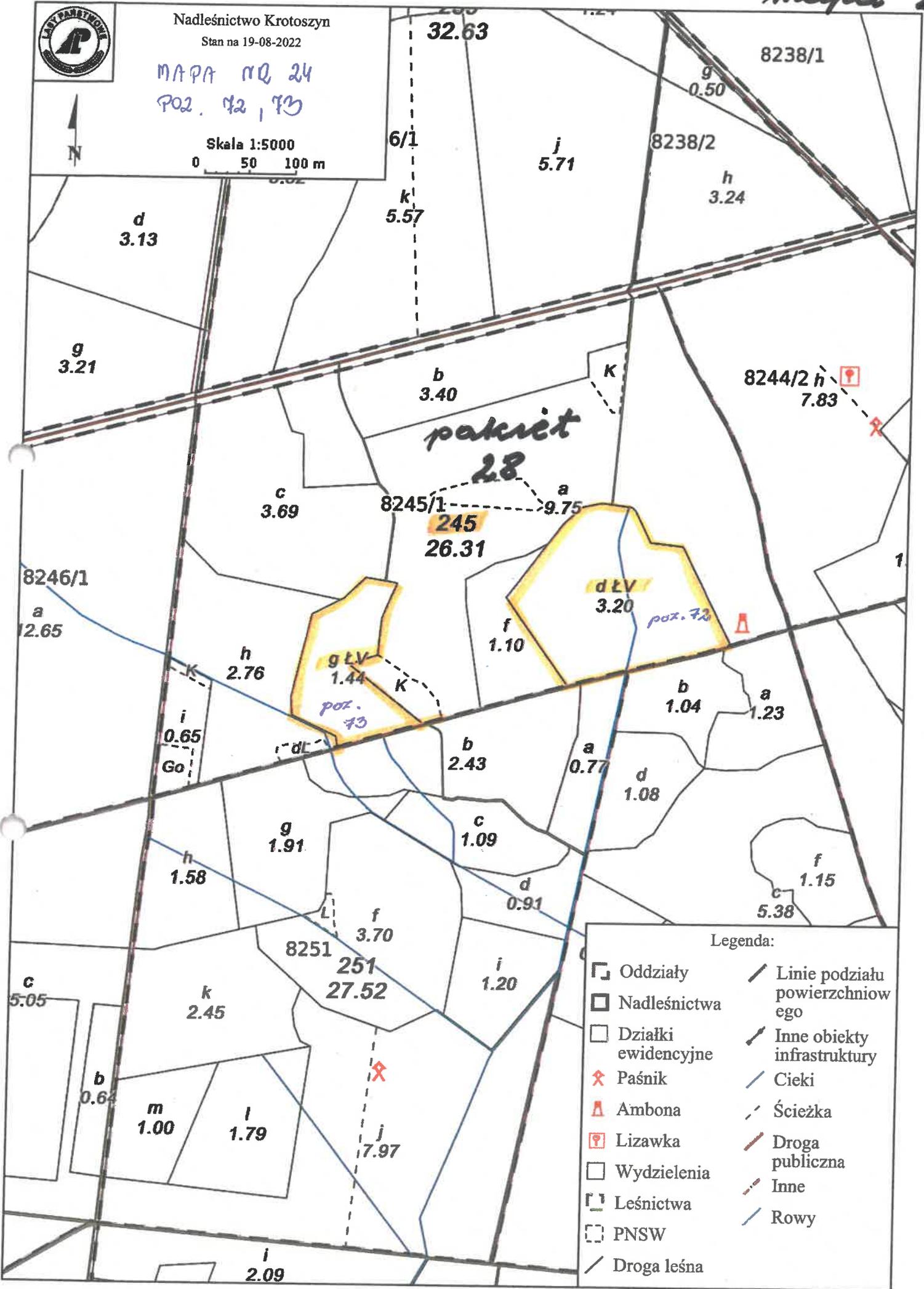


Nadleśnictwo Krotoszyn
Stan na 19-08-2022

MAPA nr 24
poz. 72, 73



Skala 1:5000
0 50 100 m



Legenda:

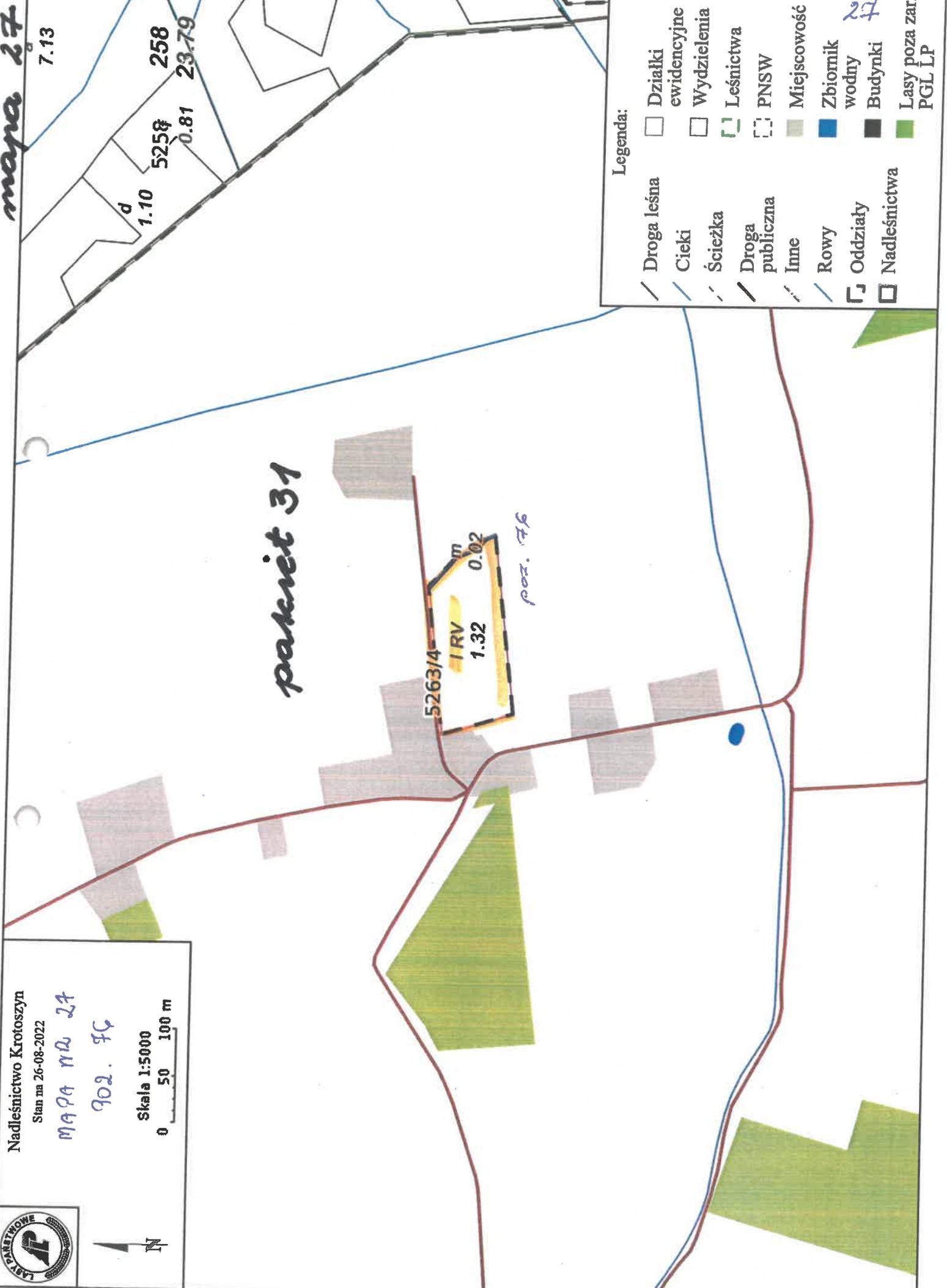
- Oddziały
- Nadleśnictwa
- Działki ewidencyjne
- Paśnik
- Ambona
- Lizawka
- Wydzielenia
- Leśnictwa
- PNSW
- Droga leśna
- Linie podziału powierzchniowego
- Inne obiekty infrastruktury
- Cieki
- Ścieżka
- Droga publiczna
- Inne
- Rowy



Nadleśnictwo Krotoszyn
 Stan na 26-08-2022
 MAPA NA 27
 902. FG



Skala 1:5000
 0 50 100 m



parcel 31

poz. 76

Legenda:

	Droga leśna		Działki ewidencyjne
	Cieki		Wydziazenia
	Ścieżka		Leśnictwa
	Droga publiczna		PNSW
	Inne		Miejscowość
	Rowy		Zbiornik wodny
	Oddziały		Budynki
	Nadleśnictwa		Lasy poza zarz. PGL LP

27

mapa 28

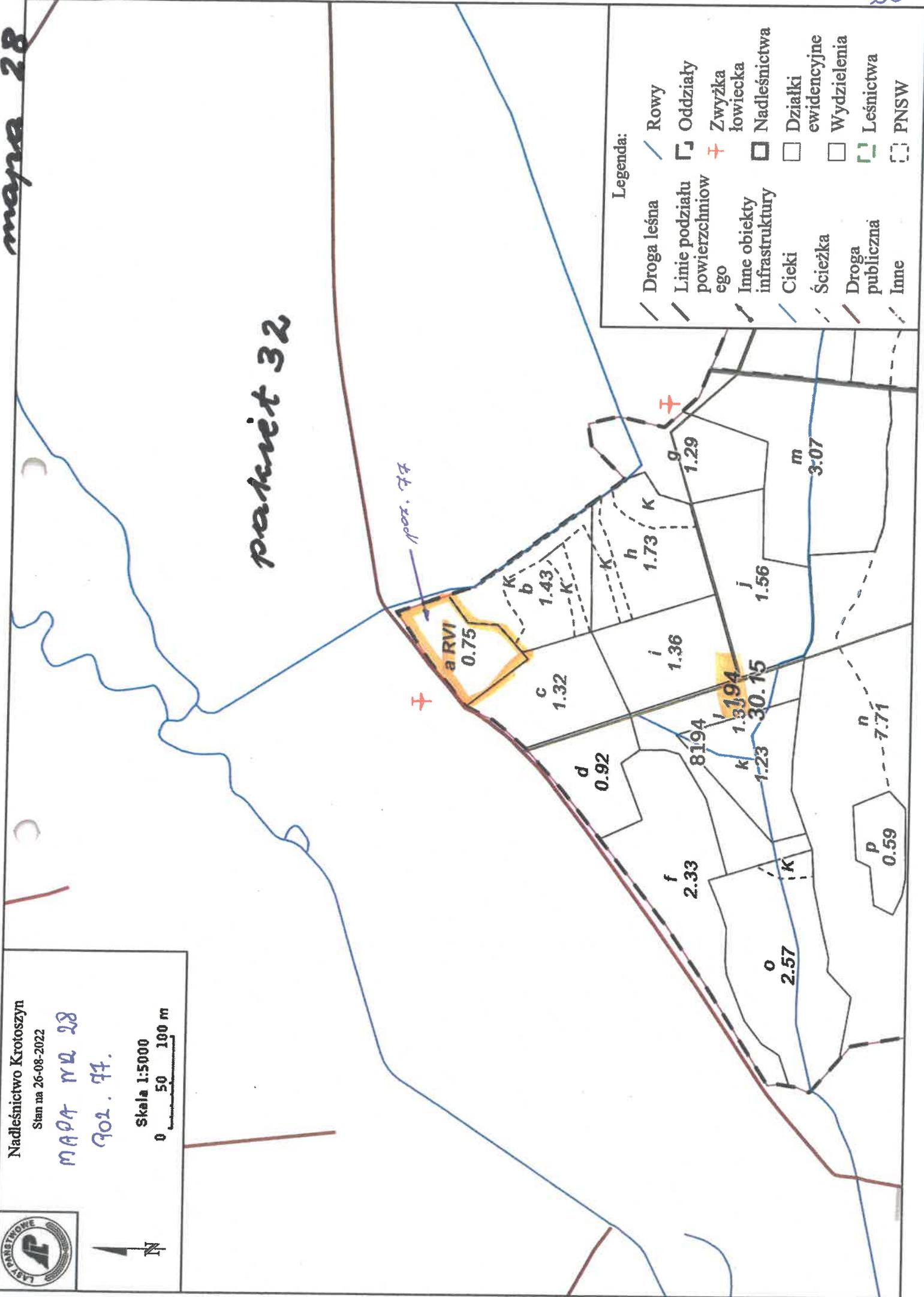
parcele 32

Nadlesnictwo Krotoszyn
 Stan na 26-08-2022
 MAPA NR 28
 902. 77.
 Skala 1:5000
 0 50 100 m



Legenda:

	Droga leśna		Rowy
	Linie podziału powierzchniowego		Oddziały
	Inne obiekty infrastruktury		Zwyżka łowiecka
	Cieki		Nadlesnictwa
	Ścieżka		Działki ewidencyjne
	Droga publiczna		Wydzienienia
	Inne		Leśnictwa
			PNSW





Nadleśnictwo Krotoszyn
Stan na 19-08-2022

MAPA nr 29

poz. 78, 79, 80, 81, 82, 83



Skala 1:5000
0 50 100 m

pakiet 33

8204/3

poz. 78

i RV 0.33

i PsIV 0.79

poz. 79

k RV 0.29

l RV 0.66

poz. 80, 81

poz. 82, 83

h RV 0.45

RZEMIECHÓW

8204/1

204

Legenda:

- Oddziały
- Nadleśnictwa
- Działki ewidencyjne
- Ambona
- Wydzielenia
- Leśnictwa
- PNSW
- Droga leśna
- Cieki
- Droga publiczna
- Inne
- Rowy
- Miejscowość
- Zbiornik wodny



Nadleśnictwo Krotoszyn

Stan na 26-08-2022

MAPA nr 30

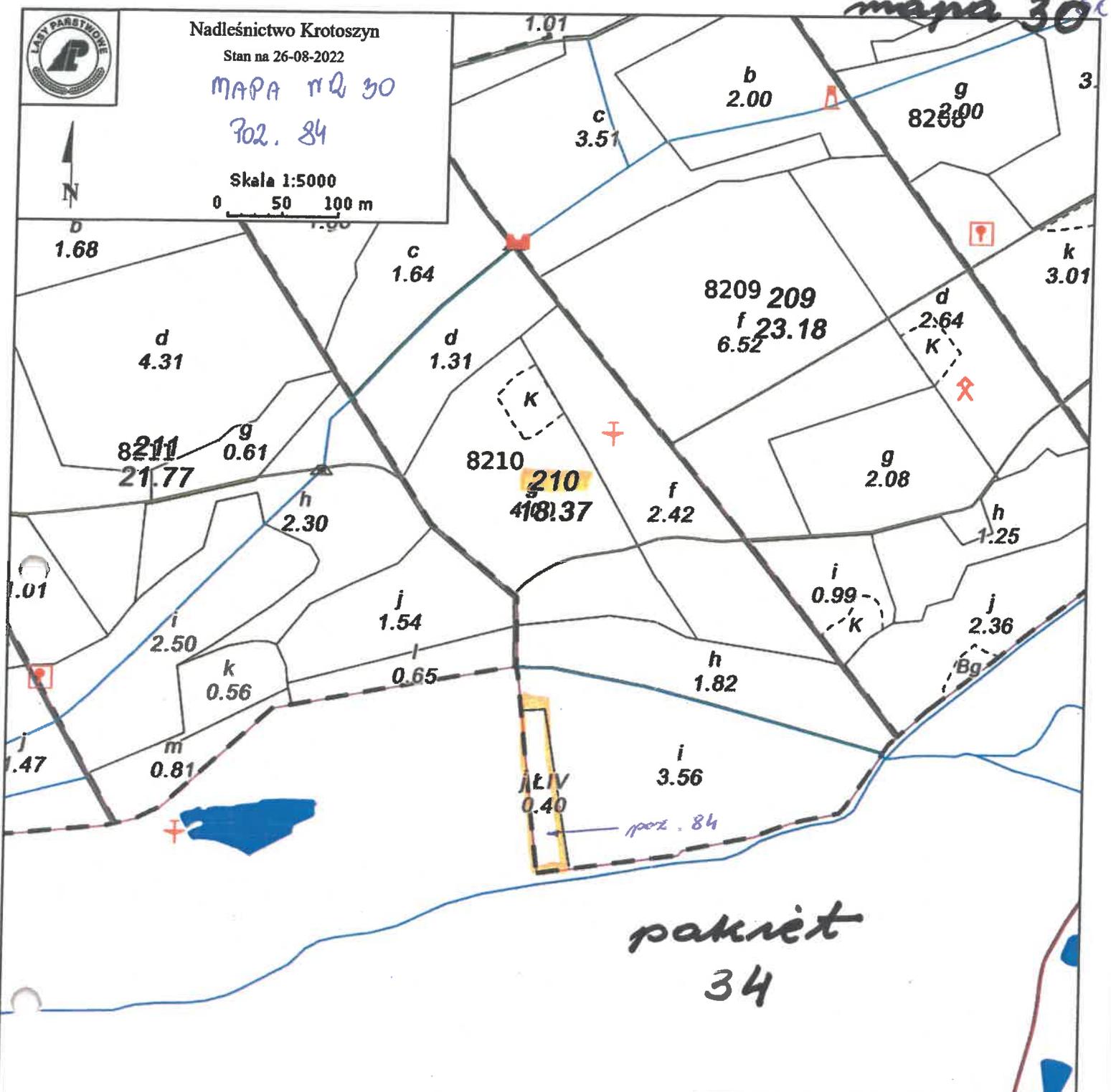
702. 84

Skala 1:5000

0 50 100 m



mapa 30



pakiet 34

Legenda:

- | | | | |
|--|---------------------|--|---------------------------------|
| | Oddziały | | Droga leśna |
| | Zwyzka łowiecka | | Linie podziału powierzchniowego |
| | Nadleśnictwa | | Inne obiekty infrastruktury |
| | Działki ewidencyjne | | Cieki |
| | Paśnik | | Ścieżka |
| | Przepust | | Droga publiczna |
| | Ambona | | Inne |
| | Lizawka | | Rowy |
| | Wydzielenia | | Miejscowość |
| | Leśnictwa | | Zbiornik wodny |
| | Urządzenia wodne | | Lasy poza zarz. PGL LP |
| | PNSW | | |



Nadleśnictwo Krotoszyn

Stan na 26-08-2022

MAPA NR 31

poz. 85

Skala 1:5000

0 50 100 m



mapa 31

pakiet 35

poz. 85
i RVI
8214/24
vz.
0.05
0.12
0.28
RVI
0.37

204
21.77
8.75

8204/1

f
4.02

g
1.56

a
1.64

b
0.94

8214/1
214
3.41
22.19

8219/17

219
18.73
c
1.19
dL

0.12
a
0.85

8219/4
g
0.91

8219/6
f
0.51

82 m/2
0.58
i
0.55

k
0.47

h
0.75

m
0.96
0.59

Legenda:

- Linie podziału powierzchniowego
- Cieki
- Rurociąg
- Inne
- Rowy
- Droga leśna
- Droga inna
- Inne obiekty infrastruktury
- Ścieżka
- Droga publiczna
- Linie energetyczne
- Oddziały
- Zwyżka łowiecka
- Nadleśnictwa
- Działki ewidencyjne
- Lizawka
- Wydzielenia
- Leśnictwa
- Miejsca postoju
- Miejsca kultu religijnego
- PNSW
- Lasy poza zarz. PGL LP
- Budynki



Nadleśnictwo Krotoszyn

Stan na 19-08-2022

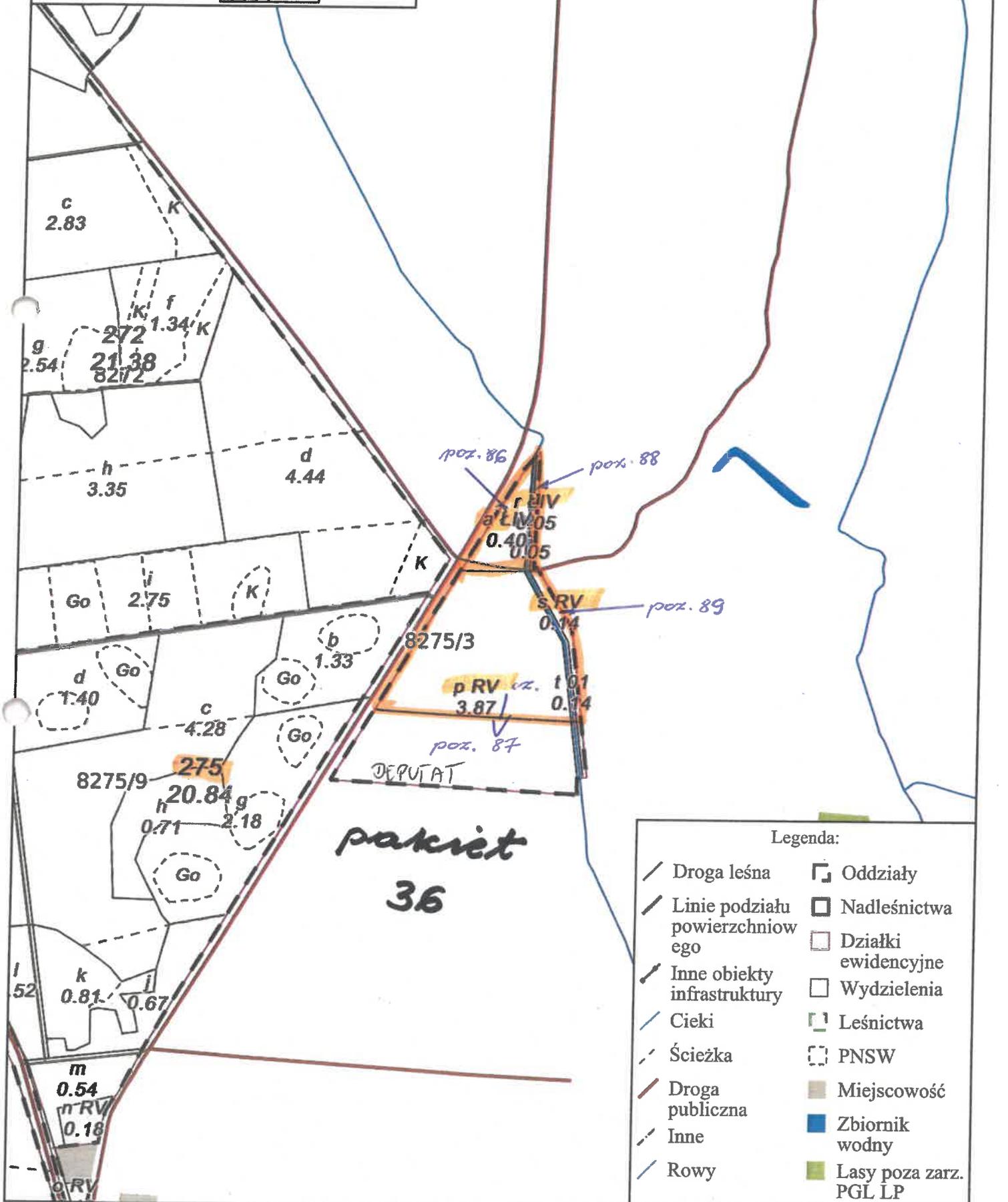
MAPA NR 32

702. 86, 87, 88, 89



Skala 1:5000

0 50 100 m



Legenda:

- | | | | |
|--|---------------------------------|--|------------------------|
| | Droga leśna | | Oddziały |
| | Linie podziału powierzchniowego | | Nadleśnictwa |
| | Inne obiekty infrastruktury | | Działki ewidencyjne |
| | Cieki | | Wydzielenia |
| | Ścieżka | | Leśnictwa |
| | Droga publiczna | | PNSW |
| | Inne | | Miejscowość |
| | Rowy | | Zbiornik wodny |
| | | | Lasy poza zarz. PGL LP |



Nadleśnictwo Krotoszyn

Stan na 19-08-2022

MAPA MK 33

702.90, 91, 92, 93

Skala 1:5000

0 50 100 m



33

g 2.42

3.68 18.35

j 1.77

h 0.06
i 0.56

8278/2

l 0.87

m 2.82

n 0.23

pakiet 37

REBIECHÓW

poz. 91

8278-1RV
RIIB 0.54

poz. 93

s RV 0.08

poz. 90

o RVI 0.57

poz. 92

oddz. 278

a 1.39

8284

c 04 K 3.00

b 3.29

h 3.45

c 99 7.58

284

Legenda:

- Droga leśna
- Linie podziału powierzchniowego
- Inne obiekty infrastruktury
- Cieki
- Koleje
- Rurociąg
- Ścieżka
- Droga publiczna
- Inne
- Rowy
- Oddziały
- Nadleśnictwa
- Działki ewidencyjne
- Wydzielenia
- Leśnictwa
- PNSW
- Miejscowość
- Zbiornik wodny
- Lasy poza zarz. PGL LP



Nadleśnictwo Krotoszyn

Stan na 19-08-2022

MAPA 34

302.94

Skala 1:2500

0 25 50 m



mapa

34

34

h
1.88

a
2.28

b
0.69

c
1.07

d
2.09

pakiet
38

i
2.30

1-K

50286/2 PsIV

0.79

k PsIV 282

0.06

0.04 19.90

8282/1

1-K

n RIVA
4.35

poz. 54

0.53

m PsIV
0.52

0.02

c RIVA
0.40

50286/3

f
1.76

g
0.82

Legenda:

- | | |
|---------------------|-----------------------------|
| Wydzielenia - bufor | Droga leśna |
| Oddziały | Inne obiekty infrastruktury |
| Nadleśnictwa | Cieki |
| Graniczniki | Ścieżka |
| Działki ewidencyjne | Droga publiczna |
| Wydzielenia | Linie energetyczne |
| Leśnictwa | Inne |
| Przepust | Rowy |
| PNSW | Budynki |



Nadleśnictwo Krotoszyn

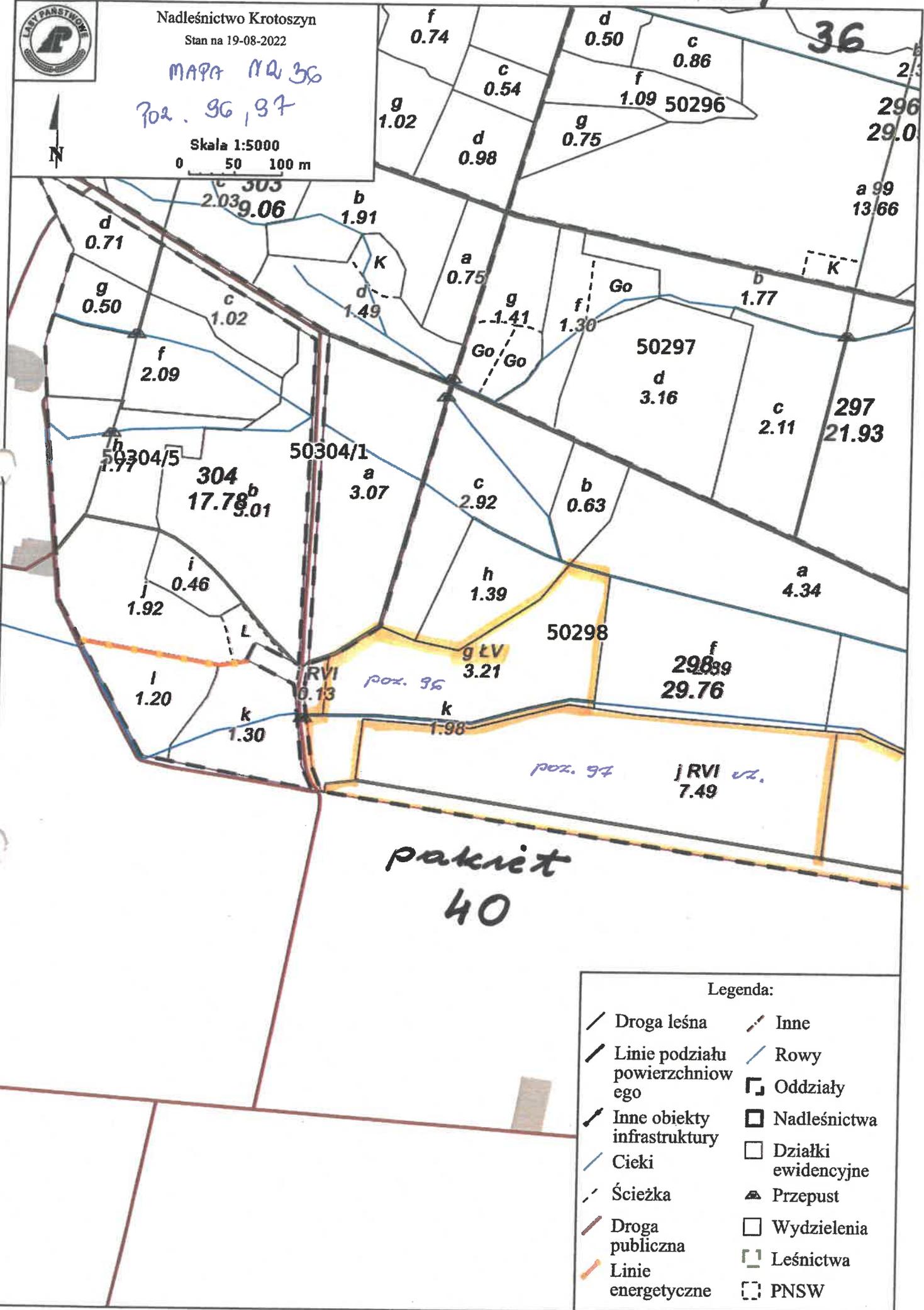
Stan na 19-08-2022

MAPA NR 36

poz. 96, 97

Skala 1:5000

0 50 100 m



Legenda:

- / Droga leśna
- / Linie podziału powierzchniowego
- / Inne obiekty infrastruktury
- / Cieki
- - - Ścieżka
- == Droga publiczna
- Linie energetyczne
- / Inne
- / Rowy
- ▣ Oddziały
- ▣ Nadleśnictwa
- Działki ewidencyjne
- ▲ Przepust
- Wydzielenia
- ▣ Leśnictwa
- ▣ PNSW



Nadleśnictwo Krotoszyn

Stan na 19-08-2022

MAPA 102 37

poz. 98, 99, 100, 101, 102, 103



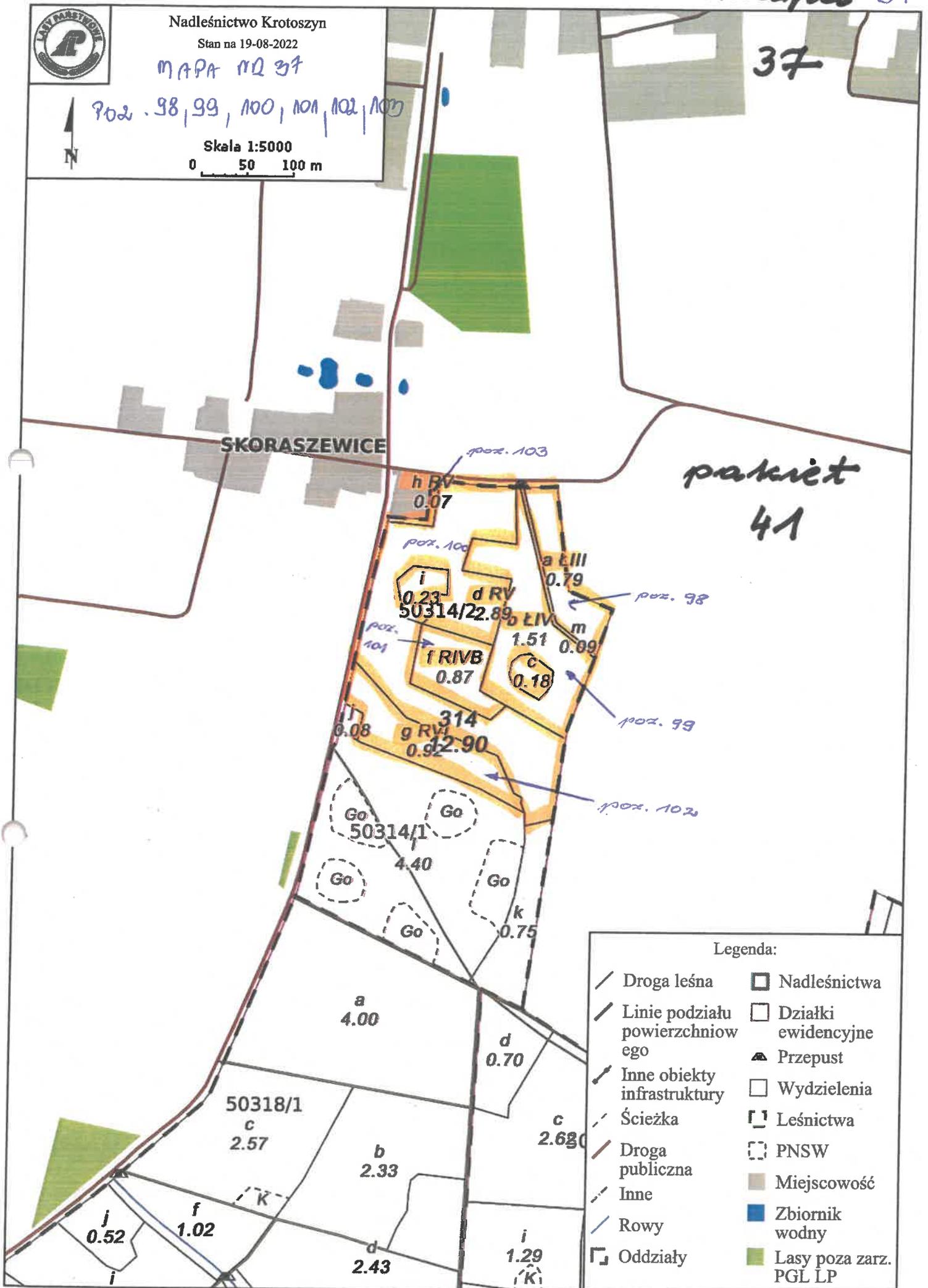
Skala 1:5000

0 50 100 m

37

SKORASZEWICE

pakiet 41



Legenda:

- Droga leśna
- Linie podziału powierzchniowego
- Inne obiekty infrastruktury
- Ścieżka
- Droga publiczna
- Inne
- Rowy
- Oddziały
- Nadleśnictwa
- Działki ewidencyjne
- Przepust
- Wydzielenia
- Leśnictwa
- PNSW
- Miejscowość
- Zbiornik wodny
- Lasy poza zarz. PGL LP

mapa

38



Nadleśnictwo Krotoszyn

Stan na 26-08-2022

MAPA NR 38

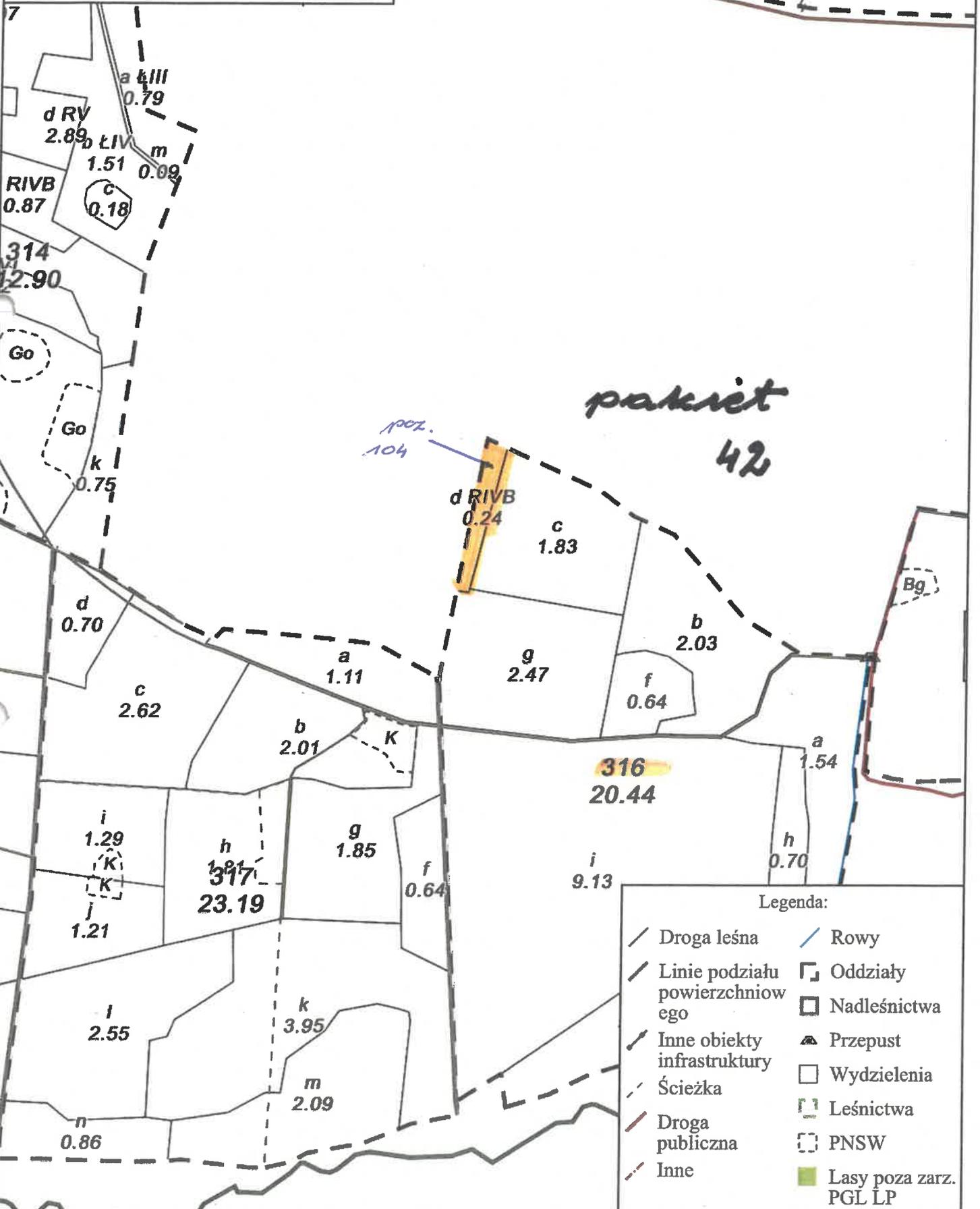
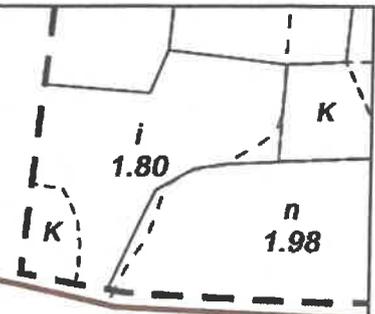
902.104

Skala 1:5000

0 50 100 m



38



paczet 42

Legenda:

- Droga leśna
- Linie podziału powierzchniowego
- Inne obiekty infrastruktury
- Ścieżka
- Droga publiczna
- Inne
- Rowy
- Oddziały
- Nadleśnictwa
- Przepust
- Wydzielenia
- Leśnictwa
- PNSW
- Lasy poza zarz. PGL LP



Nadleśnictwo Krotoszyn
Stan na 26-08-2022

MAPA NR 39
POZ. 105, 106, 107



Skala 1:5000
0 50 100 m

NADSTAWEM

poz. 106
n RVI 0.54
o PsVI 0.12
m ŁV 1.19
poz. 105
poz. 107

pakiet 43

322
1.97
b 3.01

b 0.98
c 0.10
a 0.94
a K 3.03
d 2.54
f 1.23
h 2.22
f 1.98

321
26970
6.60

Legenda:

- Oddziały
- Nadleśnictwa
- Wydzielenia
- Leśnictwa
- Miejsca kultu religijnego
- Urządzenia wodne
- PNSW
- Droga leśna
- Cieki
- Ścieżka
- Droga publiczna
- Inne
- Rowy
- Miejscowość
- Zbiornik wodny
- Lasy poza zarz. PGL LP



Nadleśnictwo Krotoszyn

Stan na 19-08-2022

mapa nr 40

702. 108.

Skala 1:5000

0 50 100 m

mapa 40



poz. 108

f(RV) 0.47 d 1:00

5323/3 g 0.92

h 1.11

i 1.58

323 7.86

5323/4 j 3.12

pakiet 44

K

Legenda:

- Oddziały
- Nadleśnictwa
- Działki ewidencyjne
- Wydzielenia
- Leśnictwa
- PNSW
- Cieki
- Ścieżka
- Droga publiczna
- Inne
- Miejscowość
- Zbiornik wodny
- Lasy poza zarz. PGL LP



Nadleśnictwo Krotoszyn
Stan na 19-08-2022

MAPA NR 41
902. 109

Skala 1:5000
0 50 100 m

c
5.76



0.18

5323/4 k
3.17

l
2.25

a
0.74

ZMYSŁOWO

pakiet
45



poz. 109

WIELKI BÓR

c RVI
0.66

d PsVI
1.14

c
8.28

b
3.24

b
2.28

d
3.58

5327
327
28.68

h
0.99

g
2.41

a
2.13

f
3.63

c
2.26

m
1.37

5326/1
326
23.27

a
2.13

f
3.63

c
2.26

g
3.28

f
3.61

n
0.79

j
1.36

i
1.03

l
2.38

k
1.72

o
1.27

p
2.00

5305/1
0.40

m
0.5

Legenda:

- Droga leśna
- Linie podziału powierzchniowego
- Inne obiekty infrastruktury
- Ścieżka
- Droga publiczna
- Inne
- Rowy
- Oddziały
- Nadleśnictwa
- Działki ewidencyjne
- Wydzielenia
- Leśnictwa
- PNSW
- Miejscowość
- Zbiornik wodny



Nadleśnictwo Krotoszyn

Stan na 19-08-2022

MAPA NR 42
902. MO, M1, M2, M3



Skala 1:5000

0 50 100 m

pakiet
46

42

SZYMONKI

DUBIN

i RIVA 0.45
h RIVB 0.21

m 0.14

j RV 2.61

k RIVB 1.00

5331/4

y 5.63

331
29.82

x 3.85

w 1.92

s 1.65

n RV 0.15
i RIVB 0.31
g RV 0.33
j RIVB 0.11

f 1.82

d RVI 1.10

c 3.05

5339/2

l 2.76

3 31

m 0.66

Legenda:

- Oddziały
- Nadleśnictwa
- Działki ewidencyjne
- Wydzielenia
- Leśnictwa
- Miejsca kultu religijnego
- PNSW
- Droga leśna
- Linie podziału powierzchniowego
- Inne obiekty infrastruktury
- Ścieżka
- Droga publiczna
- Inne
- Miejscowość
- Zbiornik wodny
- Budynki

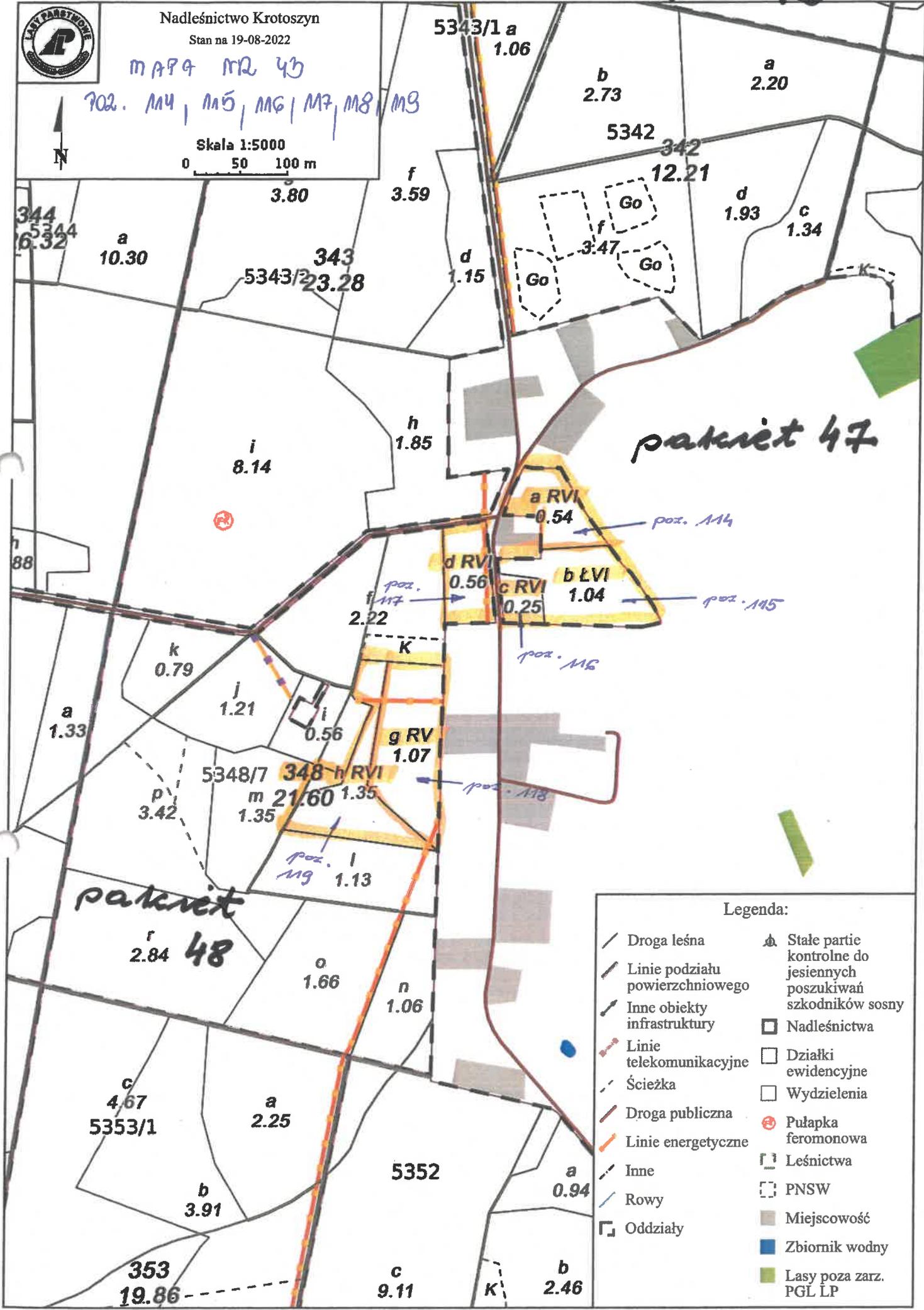


Nadleśnictwo Krotoszyn
Stan na 19-08-2022

MAPA NR 43

702. M4, M5, M6, M7, M8, M9

Skala 1:5000
0 50 100 m



pakiet 47

pakiet 48

Legenda:

- | | |
|---------------------------------|--|
| Droga leśna | Stałe partie kontrolne do jesiennych poszukiwań szkodników sosny |
| Linie podziału powierzchniowego | Nadleśnictwa |
| Inne obiekty infrastruktury | Działki ewidencyjne |
| Linie telekomunikacyjne | Wydzielienia |
| Ścieżka | Pułapka feromonowa |
| Droga publiczna | Leśnictwa |
| Linie energetyczne | PNSW |
| Inne | Miejscowość |
| Rowy | Zbiornik wodny |
| Oddziały | Lasy poza zarz. PGL LP |

mapa

45

45

Nadleśnictwo Krotoszyn

Stan na 29-08-2022

MAPA NR 45
roz. 122, 123

Skala 1:5000



parcel 50

ZBIKI

a 28

o LVI 0.580.03
n LVI 3.17

roz. 123

roz. 122



Legenda:

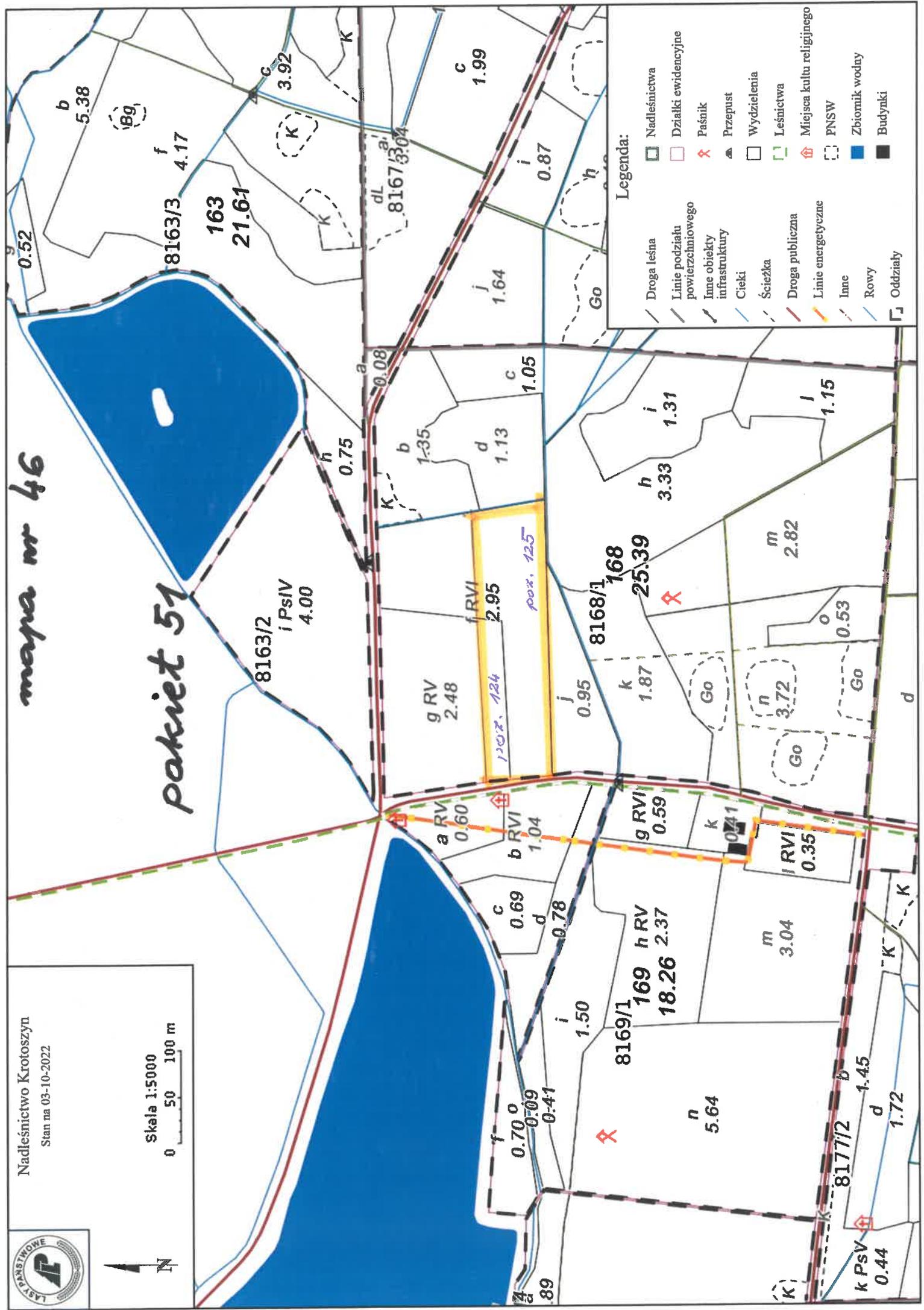
	Oddziały		Droga leśna
	Nadleśnictwa		Cieki
	Działki ewidencyjne		Droga publiczna
	Przepust		Inne
	Wydzielenia		Rowy
	Leśnictwa		Miejscowość
	PNSW		Zbiornik wodny

mapa nr 46

parcel 51

Nadleśnictwo Krotoszyn
Stan na 03-10-2022

Skala 1:5000
0 50 100 m



Legenda:

	Nadleśnictwa		Paśnik
	Działki ewidencyjne		Przełup
	Droga leśna		Wydzielenia
	Linie podziatu powierzchniowego		Leśnictwa
	Inne obiekty infrastruktury		Droga publiczna
	Cieki		Linie energetyczne
	Ścieżka		Inne
	Miejsca kultury religijnego		Rowy
	FNSW		Oddziały
	Zbiornik wodny		Budynki